



Accou	ınt Stateme	ent (Una	attested copy)	
Village Name : Pargana: Tahsil : district : Crop Y	ear : 1424-1429	Part:1	Account Number : 00631	
Name of the account holder / father husband guardian name / place of residence	Land record number	Area (ha.)	Order	Comment
Category: 1-A / Land in possession of transferable bhumidhars.				
Sudhir Kumar / Harprasad / Villager	495 501 503 514 946A 946C	0.1260 0.2400 0.1010 0.2410 0.6070 0.2910	1- Sudhir Kumar Putra Harprasad from OBC Sultanpur took loan of 350000/- by mortgage of his land of account number 528,54,57,494. 580, 581 mortgaged own land and took a loan of Rs.1100000/  According to order dated 29.12.16 of HRK0/20-8-14 1424F, Revenue Inspector Modinagar, on account number 56, 55, 581, 580, 57 of village Bhadauli, the deceased Sudhir Kumar, son of Harprasad, son of Anurag Tyagi, Sudhir Kumar and The name of Smt. Usha's wife Sudhir Kumar Nirgram Bhadauli should be registered as heir as per section 33 of the Revenue Code 2006. HRK0/Preeti Balyan/1.1.17	1425F The loan taken by Sudhir Kumar son Harprasad from Mukti Patra Dt. 3.2.18 Account 57, 58, 59, 630, 631 of Obisi Sultanpur has paid off Rs.110000. The loan entry is cancelled. Hale/6.2.18 1425f Sudhir Kumar's son Harprasad paid a loan of Rs. The loan entry is cancelled. Hele/16.3.18
			1425F Order Tehsildar Modinagar Case No.	Shivraj son Nanakchand from
Please click on the Khasra number for the status of the sai Disclaimer: The above data is only for observation, the above obtained from C/Lokvani Kendra. Software Powered By: National Informatics Center, Uttar	ove details are u	ipdated, To	ehsil Computer Center and CS. A certified copy	OBC Sultanpur took loan of Rs 702000 by mortgage of account 58, 250, 630, 631. HERK/6.12.18
-			O ind	gital NATIONAL INFORMATICS

https://upbhulekh.gov.in/public/public\_ror/public\_ror\_report.jsp

1/3

12/24/21, 10:33 AM

 $https://upbhulekh.gov.in/public/public\_ror/public\_ror\_report.jsp$ 

			497/0.4930ha and 499/0.1390ha and 557/0.2280ha and 558/0.2280ha and 559/0.3290ha and 558/0.2290ha and 558/0.2910ha and 592/0.2780ha of account number 58 1.7580 hectares of logistics and khasra no. 500/0.0760 ha of account no. 630 and khasra no. 495/0.1250 ha of account no. 631 and 501/0.2400 ha and 503/0.1010 ha and 514/0.2410 ha. Total area of 4 books is 0.7080 ha. Hon'ble Judici has his entire share of acreage 1.3700 ha, seller Anurag Tyagi's son Late Sudhir Kumar and Smt. Usha's wife Late Sudhir Kumar, residents of village Bhadauli, rejecting the name of the buyer Shivraj's son Nanakchand and Smt. Karuna's wife, late Shivnandan residents of village Bhadauli, the name of the bond date To be registered as on 11.01.2018. HRK/Mahendra Kumar/9.4.18  1427F Order Tehsildar Modinagar Case No. T201911280206590/19.11.19 Account No. 631's Khasra No. 946A/0.6070H. Seller from Mrs. Judici, Mrs. Usha Tyagi, wife of late Sudhir Tyagi and Anurag Tyagi. By Sobti Engineering Works Pvt Ltd, the name of director Anurag Tyagi, son of late Sudhir Tyagi, resident of 84 village Bhadauli and Satyam Sobti, son of Sunil Sobti, resident of 102/1 Modal Town West Ghaziabad should be registered on the basis of Bainama dated 11.10.2019. HERK/19.11.19
Please click on the Khasra number for the status of the sai	id Khasra (Plot (	Sata) litiga	tion / sale / land map / conversion book)
Disclaimer: The above data is only for observation, the above	ove details are up	odated, Te	hsil Computer Center and CS. A certified copy of the quotation can
be obtained from C/Lokvani Kendra.			
0-6	Fradesh State U	nit, Luckno	bw.
Software Powered By: National Informatics Center, Uttar			

Total 6 1.6060
----------------

Please click on the Khasra number for the status of the said Khasra (Plot (Gata) litigation / sale / land map / conversion book)

Disclaimer: The above data is only for observation, the above details are updated, Tehsil Computer Center and CS. A certified copy of the quotation can be obtained from C/Lokvani Kendra.

Software Powered By: National Informatics Center, Uttar Pradesh State Unit, Lucknow.





11849



उत्तर प्रदेश UTTAR PRADESH

G 918818 G Q UACID

विकय पुत्र

बिकय पत्र अंकन-1,15,33,000 / - रूपये।

र्दैंगम्प अंकन—5,77,000 / —रूपये। सुरकारी रेट लिस्ट के पृष्ठ नं0—26 की कं0 सं0—197 पर दर सरकारी— 1,90,00,000 / - रूपये प्रति है0 से स्टाम्प अदा किया है।

(शासनादेश संख्या स0 वि0 क0 नि0- 5-2756/11-2008-500(165)/2007 लुखनऊ दिनांक 30-06-08 के द्वारा नियमानुसार स्टाम्प शुल्क अदा किया है)

3/91 C/12/11 Provende



G 918819

G 918819

विकर्य भूमि का विवरण

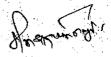
1 विक्य भूमि स्थित ग्राम भादौली मे विकय रकबा—0.6070 है0।

2-विकय भूमि अन्य मार्ग पर स्थित है।

3 विकय भूमि में कोई पेड व जिन्स व बोरिंग / टयूबवैल नहीं है एवं 200 मीटर की त्रिज्या में कृषि हो रही है एवं विकय भूमि ग्रामीण क्षेत्र में स्थित है।

उष्कात्यभी

Ana Kiman











G 918820

4—विकय पत्र का समस्त खर्चा केता ने सहन किया है। 5—विकेता और केता अनुसूचित जाति से नहीं है।

उठा त्यारी

Averding A.

In ser month

G 9 Marine

Jar



G 918821

G 918821

6—विकय भूमि नगरपाँलिका व मास्टर प्लान की सीमा से बाहर है। 7—विकय भूमि कृषि भूमि है। 8—यूनिक नं0—1196010946200212 है।



G 918822

G 918822

हम कि श्रीमती उषा त्यागी पत्नि स्व० श्री सुधीर त्यागी पेन कार्ड नं0—AWEPT1761H व श्री अनुराग त्यागी पुत्र स्व० श्री सुधीर त्यागी पेन कोर्ड नं0—AVZPT8926A निवासीगण ग्राम भादौली परगना जलालाबाद तहसील मोदीनगर जिला गाजियाबाद फरीक अव्वल विकेता। मों0नं0—9560850290

सौबती इंजीनियरिंग वर्क्स प्राठलिठ द्वारा डायरेक्टर अनुराग त्यागी पुत्र स्वठ श्री सुझीर त्यागी निवासी—84 ग्राम भादौली परगना जलालाबाद तहसील मोदीनगर जिला गाजियाबाद पेन कार्ड नंo—AVZPT8926A व श्री सत्यम सोबती पुत्र श्री सुनील सोबती निवासी—102/1, मोडल टाउन वेस्ट गाजियाबाद तहसील व जिला गाजियाबाद पेन कार्ड नंo—LGBPS7447H फरीक दोयम केता। मोठनंo—8178293832

391 (2110) Premiusor Hussiand, Ital



G 918823

विदित हो कि स्थित ग्रीम भादौली परगना जलालाबाद तहसील मोदीनगर

341 Markmen













th 918824 . . . **G 918824** 

ज़िला गाजियाबाद में ख़ाता न0-631 के खरारा नं0-946क रकबई-0.6070






G-918825

G 918825

है0 भूमि के हम विकेती मालिक काबिज स्वामी संक्रमणीय भूमिधर है जिसको

Hustinghe Justinieth













G 918800

G 918826

ब्रहक फरीक दोयम केंता उपरोक्त को विकय किया है। जो आज दिन तक

3 4) chop buckmon

Hu skimenh







G 918827

हुर प्रकार के बंधक भौर सरकारी देनदारी आदि से मुक्त है। कही अन्य जगह

341 cMpII

Ang Kunto gh

Ha Ed Lines In

à 91n













G 91/200

G 918828

आंड, रहन, बय, हिबै, महायदाबय, बैंकलौन, जमानत, तकावी आदि मे ग्रस्त

3AICMON HORMON ANDRONN











G 918829

नहीं है विकय करने के पूर्ण अधिकार प्राप्त है। अतः हम विकेता ने अपनी

3 A) CMOII

Hellman

An Expendit



J.W



G 918830

13 \_\_\_\_\_ खुश्री व रजामन्दी से अपने उपरोक्त भूमि को आज की तारीख में बदले

3ell CMPN

Hucknest,

Hoamon gr

G 948330







G 918"31

G 918831

भूंकन—1,15,33,000 / रूपये एक करोड पन्द्रह लाख तेतिस हजार रूपये आधे

34/04/31

Medininger

Jug 16 maly

Jun .



G 918832

15 जिसके अंकन—57,66,500 🔑 रूपये होते हैं में बहक केता उपरोक्त के ब्रय

3 91 CVDI

Haskman

Hockmen

34 94 ± 32





G 918833

ा विक्रा है। कुल रूपया केता उपरोक्त से विकेता ने निम्न प्रकार प्राप्त किया

381 (VISI) Horamoon, Musicunoon

G 918901





G 918834

अंकन—57,66,500 / —रूपये चैक नं0—013879 व अंकन—57,66,500 / —रूपये

Jan Mol

JUEK MEAR

An Silvery ?

8 9 18 33




G 918835

्रीक नं0-013880 सार्खेथ इन्डियन बैंक गढी चौक गाजियाबाद द्वारा दिनॉक-

3 (1/ CNIDII Packman, guerkman

G\_9188335













V P. R. G. 9188061

G 918836

19 ई1—10—2019 ई0 को प्राप्त किये शेष लेन देन बाकी नहीं रहा है। कब्जा

MOIT BUCKANDER. HEREMANDER.













G 918837

भूकि पर केता का करा दिया है। केता जिस प्रकार चाहे उक्त भूमि को अपने

301 (4121)

Horakvonogh

In some may











3 918837





G 918838

्रे प्रयोग में लावे। यदि विकय भूमि कुल अथवा उसका कोई अंश केता के कब्जे

301 Mon Manuary Manuary







888818 D.





i G 1918839

G 918839

41 विकाना से निकल जाता है तो ऐसी दशा में केता को पूर्ण अधिकार होगा

3011 MIDIT RANGEMENTE PREKUMING














0.018839





(% ELBOSSO)

CZ 850350

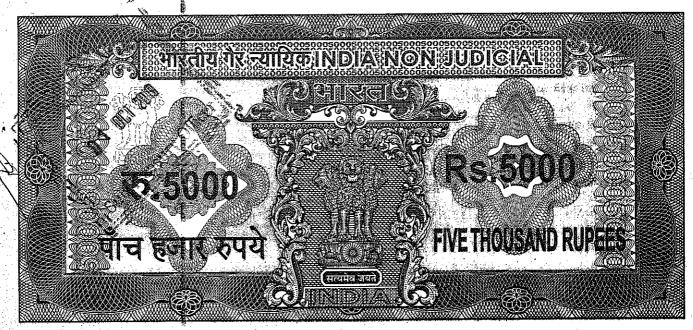
कि वह अपनी कुल धनराशि को मय सूद कानूनी न्यायालय द्वारा मय हर्जे

34/1011 Russingy. Magning



CZ 850350





CZ 850351

थर्च हिम विकेता की जात खास व चल अचल सम्पत्ति से जिस प्रकार चाहे

341041211 Range.

Just mon

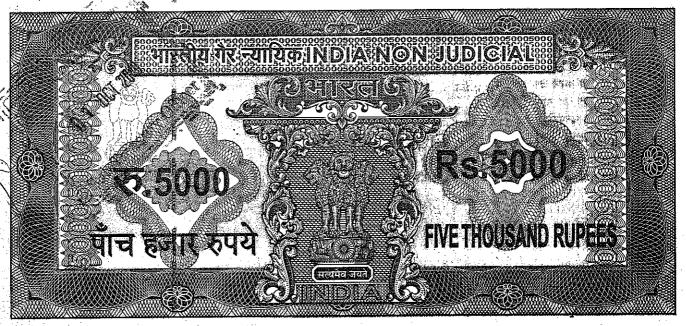
o andula

Aw .

हम संख्या दिनांक रामित किया गया स्टाम्प क्रिय करने का प्रयोजन क्रिया करने का प्रयोजन क्रिया करने का प्रयोजन क्रिया की धनराशि विक्रिता लाइसन्स ने 66 लाइम्प के अवधि 31 मार्च 20... चेम्बर नं 34, तहसील कम्पाउन्ड, मोदीनगर

OZ 850351





CZ 850352

वसूर्त करले इसमें हैंम विकेता या हमारे वारिसान को कोई आपत्ति नहीं

3 41 MIDIT Rooming Maring





स्थाप में शामिल किया गया
स्थाप क्रेय करने का प्रयोजन अस्ति स्थाप क्रेता का नाम व पता
स्थाप क्रेता का नाम व पता
स्थाप क्री धनराशि
विजेन्द्र सिंह रहाग्य विक्रेता
लाईसेन्स न0 66 लाईसेन्स अवाध 31 मार्च 20...
येग्वर नं0 34, तहसील व तराख, मोदीनगर

·CZ 850352





CZ 852935

होंगी। कोई हक व हिस्सा उपरोक्त खसरा नम्बर मे विकेता का बाकी नहीं

301 CA 1911 Hedramoff Kusikmoff

#


CZ 852935





CZ 8500 CZ 852936

रहाँ है। उपरोक्त लैंखपत्र हम दोनो फरीकेन के द्वारा बताये गये तथ्यो के







CZ 852936





उत्तर प्रदेश UTTAR PRADESH

AG 000051

28 अाधार पर लेखक ने लिपिबद्व किया है जिसके हम फरीकेन स्वय जिम्मेवार है

301 MISH

Huskmech.

Herrmon.



क्रम संख्या १० विशंक पर १० विशंक वि

 $\bigoplus_{i\in I} \{(i,j_i),(i,j_i)\}_{i\in I}$ 



उत्तरीप्रदेश UTTAR PRADESH


AG 000052

एंव केता व विकेता की शनाख्त गवाहों ने की है।

36/ Molling Markingth

opening -









उत्तर प्रदेश UTTAR PRADESH

AG 000053

30 अतः यह बैनामा लिखं दिया कि

उद्याटनामा

Makingh.

Ha skonyo A





## पार्ट ऑफ डॉक्यूमेन्ट नजरी नक्शा

विक्रात कृषि भूमि का 200 म विक्रय कृषि भूमि स्थित ग्राम	टिर की त्रिज्या में स्थित सम्पत्ति का नर ————————————————————————————————————	ત્રરા નવસા	
विक्रय भूमि के खसरा नं0	9465		
	<del>.</del>		
कुल रकबा 🔝 🗸 🎉	70 08		
तारीखं तकमील 🔝 🕏 🗸	11-10-2019		
	उत्तर 🕜	0	
(	व अनिक व नी द	311/F	
	and the second		
	रकबा 0.6070		
, पश्चिम		२०० सीटर	
100 Ga G N		TOR	0
481101	खसरा नं0 948 ठ	पूरब 2 कि 2009 5	गुरु भी ।
		a /	
	अन्य मार्ग		
			مرغاه المحمد المعطورية المحمد الم والمحمد المحمد الم
	दक्षिण		A STATE OF THE STATE OF
स्थान मोदीनगर			
		manier i	रुता / क्षेत्रज्ञी
हस्ताक्षर विक्रेता		O VILLEY	
Marie Carlos	3	$\widetilde{\mathcal{I}}$	Warner of the last
नक्शा हाजा दस्तावेज	$\mathcal{H}$		
3911211	Anagunga La	र्व्याप	स्टार मोदीनगर
	Muce down of	The state of the s	



------



उत्तर् प्रदेश UTTAR PRADESH

AG 000054

प्रमाण रहे और समय पर काम आवे।

गवाह-1 शिवराज त्यागी पुत्र श्री नानकिया

गवाह—1 शिवराज त्यागी पुत्र श्रा नानक्ष्ण्य प्राति प्राति प्रित्वा प्राति प्राप्ति प (a) वराज कथा<sup>क</sup>

गवाह-2 आकाश त्यागी पुत्र औं धनेश त्यागी निवासी रेलवे रोड मुरादनगर जिला गाजियाबाद



दिनॉक-11-10-2019 मसौदा धनेश कुमार त्यागी वसीकानवीस मोदीनगर।

DHANESHTYAGI Registry Compound Modinagar

बही संख्या 1 जिल्द संख्या 11473 के पृष्ठ 145 से 216 तक क्रमांक 11849 पर दिनॉक 11/10/2019 को रजिस्ट्रीकृत किया गया।

रजिस्ट्रीकरण अधिकारी के हस्लाक्षर

By 5

रघुवीर सिंह प्रभारी उप निबंधक : मोदीनगर गाजियाबाद 11/10/2019



मण्डलः- मेरठ,जनपदः- गाजियाबाद,तहसीलः- मोदीनगर न्यायालय उपजिलाधिकारी वाद संख्याः- 01689/2020

मै0 सोवती इंजीनियरिंग वर्क्स प्रा०लि०

बनाम

उत्तर प्रेदश सरकार

कंप्यूटरीकृत वाद संख्या :-1202011280201689 अंतर्गत धारा:- 80,उत्तर प्रदेश राजस्व संहिता - 2006

आदेश तिथि:- 11/08/2020

अंतिम आदेश — निर्णय 5° -11/0 8/2020


प्रस्तुत वाद की कार्यवाही मैंठ सोवती इंजीनियरिंग वक्र्स प्राठलिठ द्वारा डायरेक्टर श्री अनुराग त्यागी पुत्र सुधीर त्यागी व सत्यम सोवती पुत्र सुनील सोबती निवासी 102/1 मॉडल टाउन वैस्ट गाजियाबाद द्वारा ग्राम भादौली तहसील मोदीनगर स्थित भूमि खाता संख्या 631 खसरा संख्या 946क रकबा 0.607हैठ भूमि को अकृषिक घोषित किये जाने हेतु प्रार्थना पत्र पर प्राप्त तहसीलदार मोदीनगर की आख्या दिनंाक 27.02.2020 के आधार पर दर्ज होकर आरम्भ हुई। तहसीलदार मोदीनगर द्वारा उत्तर प्रदेश राजस्व संहिता,2006 की धारा 80 के अन्तर्गत प्रस्तुत अपनी आख्या में उल्लेख किया गया है कि वादीगण ग्राम भादोली परगना जलालाबाद तहसील मोदीनगर जिला गाजियाबाद स्थित भूमि खाता संठ 631 के गाटा संठ 946क रकबा 0.607हैठ भूखण्ड का संक्रमणीय भूमिधर मालिक है जिसमें कृषि कार्य, मत्स्य पालन, कुटकुट पालन, बागवानी नहीं हो रही है। मौके पर वर्तमान में चार दिवारी बनी हुई है तथा एक कमरा निर्मित है। प्रश्नगत भूमि ग्रामीण सम्पर्क मार्ग पर स्थित है। ग्राम भादौली की कृषक भूमि होने के कारण कृषिक भूमि का वर्तमान सर्किल रेट 1,10,00,000/-रूपये प्रति हैक्टेठ है। इस प्रकार वादग्रस्त भूमि की कीमत 66,77,000/-रूपये बनती है जिसका एक प्रतिशत उदघोषणा शुल्क 66770/-रूपये होता है। अतः ग्राम भादौली तहसील मोदीनगर के गाटा संख्या 946क रकबा 0.6070हैठ को गैर कृषिक/आबादी घोषित किये जाने हेतु संस्तुति की गयी है। रिपोर्ट के साथ उक्त भूमि से सम्बन्धित खतौनी नकल, जोत चकबन्दी आकार पत्र 45, सर्किल रेट की सूची प्रस्तुत की गयी है।

प्रार्थी के द्वारा उ०प्र० राजस्व संिहता २००६ की धारा ८० के अन्तर्गत उद्वरण खतौनी एंव अन्य पत्रों के साथ प्रस्तुत प्रार्थना पत्र व तहसीलदार मोदीनगर की आख्या दिनंाक २७.०२.२०२० के आधार पर वाद दर्ज किया गया। उत्तर प्रदेश राजस्व सिहँता २००६ की धारा ८० के नियम ८५(२) में प्रावधान है कि जिले के कलेक्टर द्वारा कृषि प्रयोजन के लिये निर्धारित सिकँल रेट के अनुसार आगणित रकम का एक प्रतिशत अथवा समय समय पर राज्य सरकार द्वारा नियंत दर के अनुसार आवेदक को उदघोषणा शुल्क की आवश्यक रकम जमा करनी होगी। चूँकि प्रश्नगत भूमि उदघोषणा के समय राजस्व अभिलेखों में कृषि भूमि दर्ज है इसलिये तत्समय लागू होने वाली कलक्टर द्वारा कृषि प्रयोजन के लिये निर्धारित सिकँल रेट के अनुसार कृषि भूमि की दरों का एक प्रतिशत ही उदघोषणा शुल्क लिया जायेगा। ग्राम सभा की ओर से नामिका वकील(माल) को नोटिस जारी किया गया तथा वादी को वादग्रस्त भूमि का उत्तर प्रदेश राजस्व सिहँता अधिनियम के अन्तर्गत सिकँल रेट की दर से कृषि का एक प्रतिशत उदघोषणा शुल्क लेखाशीर्षक ०६०२-गैर कृषिक भूमि घोषणा शुल्क भारतीय स्टेट बैंक में जमा किये जाने हेतु निर्देशित किया गया। उक्त आदेश के अनुपालन में वादी द्वारा ०१ प्रतिशत न्यायालय शुल्क जमा कर वादग्रस्त भूमि उत्तर प्रदेश राजस्व सिहँता अधिनियम के अन्तर्गत सिकँल रेट की दर से एक प्रतिशत उदघोषणा शुल्क अकंन ६६७७०/-(छियासठ हजार सात सौ सत्तर रू०) भू-राजस्व शीर्षक में भारतीय स्टेट बैंक में जमा कराकर चालान की एक प्रति पत्रावली पर दाखिल की गयी। प्रतिवादी की ओर से नामिका वकील (माल) द्वारा लिखित प्रतिवाद पत्र दाखिल किया गया है जिसमें वाद ग्रस्त भूमि को अकृषिक घोषित किये जाने के सम्बन्ध में अनापत्ति प्रस्तुत की गयी है।

मैंने पत्रावली का भली भाँति अवलोकन एवं अध्ययन किया गया तथा वादी के विद्वान अधिवक्ता के विद्वतापूर्ण तर्क सुने। पत्रावली का अवलोकन एवं परिशीलन करने के उपरान्त मैं इस निष्कर्ष पर पहुँचा हूँ कि संदर्भित भूमि का उपयोग कृषि कार्य के रूप में नहीं हो रहा है, बल्कि बायो गैस प्लांट/जैव उर्जा उत्पादन व्यवसाय हेतुँ प्रस्तावित है। साक्ष्य में शपथ पत्र एवं ले-आउट प्लॉन साथ संलग्न है।

इस प्रकार उत्तर प्रदेश राजस्व सहिता 2006 की धारा 80 की उप धारा 4 जिसमें उल्लेख किया गया है कि इस धारा के अधीन उपजिलाधिकारी द्वारा कोई घोषणा जारी नहीं की जायेगी यदि उसका समाधान हो जाये की भूमि का उपयोग उस प्रयोजन के लिए किया जाना हो जिससे सार्वजिनक न्यूसैन्स होने की सम्भावना है या सार्वजिनक व्यवस्था, सार्वजिनक स्वास्थ, सुरक्षा या सुविधा पर प्रतिकूल प्रभाव पड़ने की सम्भावना है। इस प्रकार वादी द्वारा दाखिल साक्ष्य एवं पत्रावली पर दाखिल तहसीलदार मोदीनगर की आख्या के अवलोकन से मेरा समाधान हो गया है कि सम्पूर्ण जोत पर कृषि से सम्बंधित कार्य नहीं हो रहा है और धारा 80(4) में उल्लेखित शर्ते पूरी हो रही है। इसलिये वादग्रस्त भूमि ग्राम भादौली तहसील मोदीनगर के गाटा संख्या 946क रकबा 0.607हैं0 को उत्तर प्रदेश राजस्व संहिता 2006 की धारा 80 के तहत अकृषिक घोषित किया जाना ही उचित है, परन्तु स्थानीय गाजियाबाद विकास प्राधिकरण/निकाय के प्राविधान बाधक न हो तो इस





हेतु संदर्भित भूमि में किसी भी प्रकार का विकास व निर्माण तथा भू-उपयोग परिवर्तन करने से पूर्व विकास प्राधिकरण अथवा स्थानीय निकाय से अनुज्ञा प्राप्त करना आवश्यक है, उक्त तथ्य को दृष्टिगत रखते हुये न्यायालय का मत है कि संदर्भित भूमि को इस प्रतिबन्ध के साथ कि विकास प्राधिकरण अथवा स्थानीय निकाय के विकास/निर्माण व भू-उपयोग परिवर्तन सम्बन्धी प्राविधान पूर्व की भाँति लागू रहेंगे, अकृषिक घोषित किया जाना ही उचित होगा।

आदेश

उपरोक्त विश्लेषण के आधार पर ग्राम भादौली तहसील मोदीनगर के गाटा संख्या 946क रकबा 0.6070हैं0 भूमि जो कि मैं0 सोवती इंजीनियरिंग वक्र्स प्रा०लि० द्वारा डायरेक्टर श्री अनुराग त्यागी पुत्र सुधीर त्यागी व सत्यम सोवती पुत्र सुनील सोबती निवासी 102/1 मॉडल टाउन वैस्ट गाजियाबाद की संक्रमणीय भूमिधरी की भूमि है, को तहसीलदार मोदीनगर की आख्या दिनंाक 27.02.2020 के क्रम में एंव शासनादेशों के क्रम में स्टाम्प अपवंचना रोकने के उददेश्य से इस प्रतिबन्ध के साथ कि विकास प्राधिकरण अथवा स्थानीय निकाय के विकास/निर्माण व भू-उपयोग परिवर्तन सम्बन्धी प्राविधान पूर्व की भाँति यथावत लागू रहेंगे, अकृषिक घोषित की जाती है। तहसीलदार मोदीनगर की आख्या दिनंाक 27.02.2020 इस आदेश का अंग रहेगी। यदि वादग्रस्त भूमि में नाली, चकरोड, तालाब या किसी प्रकार की सार्वजनिक भूमि इस प्रयोजन के अन्दर आती है तो उसका उपयोग पूर्व की भाँति सदैव खुला रहेगा, उपयोग में किसी भी प्रकार की बाधा उत्पन्न होने पर अथवा गाजियाबाद विकास प्राधिकरण की किसी योजना से आच्छादित होने या किसी न्यायालय में वाद विचाराधीन होने/3डी होने पर यह आदेश स्वतः ही शून्य समझा जायेगा। गाजियाबाद विकास प्राधिकरण की महायोजना में निर्दिष्ट भू-उपयोग के विरूद्ध किया गया कोई भी निर्माण विधि विरूद्ध है जिसे नियमानुसार ध्वस्त करने का पूर्ण अधिकार प्राधिकरण को प्राप्त है। गाजियाबाद विकास प्राधिकरण की पूर्वानुमित के बिना अथवा प्राधिकरण से मानचित्र स्वीकृत कराये बिना निर्दिष्ट भू-उपयोग के अनुसार किया गया निर्माण/विकास कार्य भी अनुमन्य नहीं है। यह भी स्पष्ट किया जाता है कि उत्तर प्रदेश राजस्व संहिता,2006 की धारा 80 के अन्तर्गत प्रख्यापन मात्र से भू-उपयोग परिवर्तन नहीं हो जाता है। यदि किसी स्तर पर धारा 80 के अन्तर्गत प्रख्यापन भू-उपयोग परिवर्तन के रूप में स्वीकार किया जाता है तो यह विधि विरूद्ध होगा। वादी को निर्देशित किया जाता है कि वह कोई भी निर्माण कार्य विकास प्राधिकरण/सक्षम अधिकारी की अनुमति उपरान्त करेगा तथा भू-उपयोग परिवर्तन सम्बन्धी अग्रेतर कार्यवाही सक्षम प्राधिकारी के समक्ष करेगा। आदेश की प्रमाणित प्रतिलिपि तहसीलदार मोदीनगर को अभिलेखों में इन्द्राज हेतु भेजी जाये और आदेश की एक प्रमाणित प्रति उप निबन्धक मोदीनगर को उत्तर प्रदेश राजस्व संहिता 2006 की धारा 80 के तहत सहपठित नियम 137 में अपेक्षा के अनुरूप इण्डियन रजिस्ट्रेशन एक्ट 1906 के तहत निबन्धन हेतु इस आश्य से भेजी जाये कि वह अपना अनुलेख लिपिबद्ध करने के उपरान्त यथावत नियमित (दैनिक पंजिका) में कर दिया गया है, जिस पर उपनिबन्धक के हस्ताक्षर होंगे, न्यायालय को लौटा दे। इस न्यायालय की पत्रावली आवश्यक कार्यवाही उपरान्त राजस्व अभिलेखागार में संचित की जाये।

दिनांक:-11.08.2020

(आदित्य प्रजापति) परगनाधिकारी/सहायक कलेक्टर (प्रथम श्रेणी) मोदीनगर।

आज यह निर्णय/आदेश मेरे द्वारा खुले न्यायालय में पढकर सुनाया गया तथा सतिथि हस्ताक्षरित किया गया।

(आदित्य प्रंजापति) परगनाधिकारी/सहायक कलेक्टर (प्रथम श्रेणी) मोदीनगर।



नकल सवात क्रमांक संव व दिनांक 239 | 3 | 8 | 20 20 नकल तैयारी का दिनांक 13 | 8 | 20 20 नकल जारी का दिनांक 13 | 8 | 20 20 नकल जारी का दिनांक 13 | एक विनांक 14 | एक विनांक 1



न्यायालय परगनाधिकारी/सहायक कलेक्टर(प्रथम श्रेणी) मोदीनगर। वाद संख्या टी20191128020 अन्तर्गत धारा 80 उत्तर प्रदेश राजस्व सहिंता 2006 अनुराग त्यागी बनाम उ०प्र० सरकार ग्राम भादौली परगना जलालाबाद तहसील मोदीनगर जिला गाजियाबाद।

04.03.2020

श्री अनुराग त्यागी पुत्र सुधीर त्यागी व श्रीमती उषा त्यागी पत्नी सुधीर कुमार निवासीगण ग्राम भादौली परगना जलालाबाद तहसील मोदीनगर द्वारा ग्राम भादौली तहसील मोदीनगर स्थित भूमि खाता संख्या 631 खसरा संख्या 946ग रकबा 0.2910हैं0 भूमि को अकृषिक घोषित किये जाने हेतु प्रार्थना पत्र पर तहसीलदार मोदीनगर की आख्या प्राप्त हुई। आख्या का अवलोकन किया गया। तहसीलदार मोदीनगर द्वारा अपनी आख्या निर्धारित प्रारूप पर संस्तुति संहित प्रेषित की गयी है। अतः वाद दर्ज किया जाये। ग्राम सभा की ओर से ग्राम प्रधान भादौली एंव नामिका वकील(माल) को नोटिस जारी हो। तथा वादी से वादग्रस्त भूमि के निर्धारित सर्किल रेट के अनुसार 01 प्रतिशत कोर्ट फीस रू० 32010 / —स्टाम्प के रूप में न्यायालय में तथा निर्धारित उदघोषणा शुल्क 01 प्रतिशत रू० 32010 / लेखाशीर्षक 0602—गैर कृषिक भूमि घोषणा शुल्क में जमा कराया जाये। तदोपरान्त पत्रावली दिनांक 12.03.2020 को पेश होवे।

परगनाधिकारी मोदीनगर। न्यायालय परगनाधिकारी/सहायक कलेक्टर(प्रथम श्रेणी) मोदीनगर। वाद संख्या टी20201128020 अन्तर्गत धारा ८० उत्तर प्रदेश राजस्व सहिंता २००६ भैं0 सोवती इंजीनियरिंग वर्क्स प्रा०लि० बनाम उ०प्र० सरकार ग्राम भादौली परगना जलालाबाद तहसील मोदीनगर जिला गाजियाबाद।

04.03.2020

मैं० सोवती इंजीनियरिंग वर्क्स प्रा०लि० द्वारा डायरेक्टर श्री अनुराग त्यागी पुत्र सुधीर त्यागी व सत्यम सोवती पुत्र सुनील सोबती निवासी 102/1 मॉडल टाउन वैस्ट गाजियाबाद द्वारा ग्राम भादौली तहसील मोदीनगर स्थित भूमि खाता संख्या 631 खसरा संख्या 946क रकबा 0.607है० भूमि को अकृषिक घोषित किये जाने हेतु प्रार्थना पत्र पर तहसीलदार मोदीनगर की आख्या प्राप्त हुई। आख्या का अवलोकन किया गया। तहसीलदार मोदीनगर द्वारा अपनी आख्या निर्धारित प्रारूप पर संस्तुति संहित प्रेषित की गयी है। अतः वाद दर्ज किया जाये। ग्राम सभा की ओर से ग्राम प्रधान भादौली एंव नामिका वकील(माल) को नोटिस जारी हो। तथा वादी से वादग्रस्त भूमि के निर्धारित सर्किल रेट के अनुसार 01 प्रतिशत कोर्ट फीस रू० 66770/—स्टाम्प के रूप में न्यायालय में तथा निर्धारित उदघोषणा शुल्क 01 प्रतिशत रू० 66770/—लेखाशीर्षक 0602—गैर कृषिक भूमि घोषणा शुल्क में जमा कराया जाये। तदोपरान्त पत्रावली दिनांक 12.03.2020 को पेश होवे।

परगनाधिकारी मोदीनगर।

A 2552

कोषागार प्रपत्र सं०-209 (1)

#### वित्तीय नियम संग्रह खण्ड-5, भाग-2

प्रपत्र संख्या-43 ए (1) (प्रस्तर 417 एवं 448 देखिए)

धनराशि जमा करने का चालान फार्म उपकोषागार/बैंक का नाम व शाखा 1. जिस व्यक्ति (पदनाम यदि आवश्यक हो) या 1/22/0T-2020//28020 संस्था के नाम से धनराशि जमा की जा रही है उसका नाम 2. पता 3. पंजीकरण संख्या/पक्ष का नाम व वाद संख्या (यदि आवश्यक हो) 4. जमा की जा रही धनराशि का पूर्ण विवरण (धनराशि किस हेत् जमा की जा रही है तथा किस विभाग के पक्ष में जमा की जा रही है) 5. चालान की सकल राशि 6. चालान की निबल राशि 7. लेखा शीर्षक का पूर्ण विवरण/ लेखा शीर्षक की मुहर 8. लेखा शीर्षक का 13 डिजिट कोड मुख्य लेखाशीर्षक उप मुख्य शीर्षक लघु शीर्षक उप शीर्षक व्योरेवार शीर्षक धनराशि अंको में 66770 धनराशि (शब्दों में) हियायन हिनाय स्मात चालान में लेखा शीर्षक की पुष्टि करने वाले 🧳 विभागीय अधिकारी के हस्ताक्षर मृहर सहित्र जमाकर्ता का नाम व हस्ताक्ष केवल उपक्रोषागार/बैंक के प्रयोगार्थ दिनांक प्राप्त किया। उपकौषागार/बेंक की मृहर प्राप्तकर्ता

कोषागार प्रपत्र सं०-209 (1)

वित्तीय नियम संग्रह खण्ड-5, भाग-2 प्रपत्र संख्या-43 ए (1) (प्रस्तर 417 एवं 448 देखिए) धनराशि जमा करने का चालान फार्म

धनसाश जमा कर	न का वालान करने
उपकोषागार/बेंक का नाम व शाखा	मा० 2-22 ने मा गारानवार
. जिस व्यक्ति (पदनाम यदि आवश्यक हो) या	9172-10-T-20191128020
संस्था के नाम से धनराशि जमा की जा रही	8/11-80U.R.R.S. 2006
है उसका नाम	210121210211H VIC 212912
2. पता	गाम-गयना भ्रयः जलालाबार
2. 401	18. F1137712 Hallog12
ं । — च्या व बाद संख्या	वीष श्रीमी की अफ्रामिन घोगित
3. पंजीकरण संख्या/पक्ष का नाम व वाद संख्या	2/2/3
(यदि आवश्यक हो)	कीरीम हिंदी
4. जमा की जा रही धनराशि का पूर्ण विवरण	0602 रीट क्रीमन माम बामणा
(धनराशि किस हेतू जमा की जा रही है तथा	
किस विभाग के पक्ष में जमा की जा रही है)	2/49
5. चालान की सकल राशि	
6. चालान की निबल राशि	
7. लेखा शीर्षक का पूर्ण विवरण/	
लेखा शीर्षक की मुहर 8. लेखा शीर्षक का 13 डिजिट कोड	र्भक्त स्मा शीर्षक छोरिवार शीर्षक धनराशि अंको में
मुख्य लेखाशीर्षक उप मुख्य शीर्षक लघु श	र्षिक उप शीर्षक ब्यौरेवार शीर्षक धनराशि अंको में
yea craimin	1 06 0 2 320/0
0029 00 10	
	12-12-44-112/2 72010
धनराशि (शब्दों में) जीतीयन हजी	32010
चालान में लेखा शीर्षक की पुष्टि करने वा	जमाकर्ता का नाम व हस्ताक्ष
विभागीय अधिकारी के हस्ताक्षर मुहर सहित्र	
	(बेंदिर)
क्वेवल उपक्रोषा	गार/बैंक के प्रयास्थाय
	क्यार्टीय स्टिंग्य स्
चालान संख्या	GC01471 4 1020
<u>C500022</u>	Her H 700
दिनांक	- 020
Laborate the supplier by the state of the state of	प्राप्त किया।
चाप्त	कर्ता के हर्राविहिट्सिटिंग उपकोषागार/बैंक की मुहर
NI VI	

निबन्धन विभाग,

नेबन्धन विभाग, उत्तर प्रदेश

लेखपत्र संख्या ४५ म ७ सन् २७

(1)

Colo

#### लेख पत्र की प्रतिलिपि

वैनामा अन्न 8000) रापये गर्वनमेंट रेट से मानियत 16,800) रापये जिस परस्टाम्ब 1275) रुपये का अदा कियागयाहै। विक्रय सम्पत्तिः - खसरा नम्बर 1615/। रङ्बई दो बीधा आठ बिस्वा पुछता स्थित प्राम भावीती परगना बनावाबाद तहसी व त जिलागा जिया बा दश हरी सीमामास्टर प्लानसीमा से बाहर है देहाती सीत्र में है। भूमि विसम वनीन सेवटा है सियम खाकी गर्दनमेंट रेट 7000) रापसे प्रति बीचा पुरुता है जिससे मालियत 16,800) रूपये होती है। जिस मरस्टाम्य अदा कियानवाहै। भूमिवंबर किसम की है कमपैदावार है आस पास की भूमि काभाव 3000)राप्ये प्रति बी घा एक्ता है। विकेता ने दिनांक ।- ।- 76ई0 से आज दिनत क समस्त भारतका में पनास हजाररापये के मूल्य की सम्पत्ति का हस्तान्त्रणा नहीं कियाहै। विकेतालक्ष्मिकत जाति व जनजाति से नहीं है। हम कि वन्द्रस्नी व विरेशस्नी पुत्रगणत्री अतरसिंह निवासी ग्राम भा दौती डा० खास परगुना जनाता जी द तत्सीत व जिलागा जिया बाद के हैं। ----- अ0ह0 हिन्दी कह सुनी अ0ह0 हिन्दी वीरेशसुनी ग0ह0 हिन्दी ब्रह्मा करता त्या गी प्रत्र चौठ हरी शक्त द त्या गी। 29 माउल टारुन गाजियाबाद गठनि० त्रेगराज पत्र अन्हीं भावीती (अंग्रुठा) --- (2)विदितहीं कि हम क्रिता गण ग्राम भावौती परभा जताताबाद तहसीत व जिलागानिय बादमें खसरा नम्बर 1615/1 बरान चकक दीसम्बन्धित वक नं088 रकवर्र दी बीधा आठ विस्वा पुरता के तनहा मालिक काबिज दखीत हैं जो आज दिन तक हर प्रकार के बंधक आर देन दारी आदि पाक साफ है अन्य कहीं आड वय रहन िवे महायदावय आदि में मन्त नहीं है। कीमत रचित मित रही है। विक्रय करनेमें लाभा है। अतः हम विकेता करा नेशभी खुरी जामन दी रहण्ड लिएक वरण इन्द्रियों से सार्वित भूमि त्यत कमिय हुत हक हुक दाखाती खारजी हर विसम व मय कवजा व मय हक अदायगी मालगुजारीसरकारी पी . हत पू . पी - 2 निवन्धन - ६ - ६ - ७५ - ४३,४४,०० (आपतेट) \_\_\_\_\_\_\_

## निबन्धन विभाग, उत्तर प्रदेश

नेवयव संख्या ४५ भग - - सन् >>

(5)

### लेख पत्र की प्रतिविधि

वाकिते वयते सवित्य 8000) बाठ त्वाररायधे में बापी विस्ते कंग 4000) रायते होते हैं हाथा भी सुधीर पुत्र भी हरप्रसाद निवासी आग भावें की का खाह घरमार बनावाबाद स्थत के वय कराई कर दियाऔर बेन दिया इ.त रुपल कर इंग्रम र जिस्टरी बस्त पाये इक बाकी नहीं रहा है। क्वा मौके पर खरी करक पूर्ण य बास्तिविक रूप से करा दियागयाहै जिस प्रकार यह अपने प्रयोग माजनना में वाकर ताभ रठावे विक्रा केरं क्षण रजर नहीगा। वाध्यक स्मारित कुछ सरीदार करा देवां बरना इस विक्रयपत्र के आधार पर खरी दारस्वंय करावें कुल उत्तर न होता। यिंड बदार वैदस्तहकानी हमारी या हमारे वारसान की दावेदारी है अधवा कि कानूनी तुक्य नामात्म की वजह से विक्य भूमि क्लेजे खारी हार से निका करने को देवी दरा में ---- अ० हा हिन्दी चन्द्रानी अ०ह० हिन्दी वी रेशसनी गठहरी के राजना व्यक्ति नवीस ---- (3) हारी टारको अधिकारहोगाः कि वस्त्रमा द्वा रूपण का मय सूदलानूनी मय हर्जा खर्चा सब किनेता की यत अवत सम्पतित सेजिस प्रवासकारे क्यून करते इक रजर न होगा। जतः यह बैनामा क्तर्र जिला दिया कि क्राण्यको बौर समय परकाम आदे। नाँछ- परताकी संतर2 में 1275)कं तथा संतर6 में सोजा शब्द मशकूक है तथा सतर 13 में हम से पत्ते कटा है। कल्लिकी कक्रमी कक किनी वीरेगस्नी तारीका 21-9-77र्थ टाईप क्ता कृष्णपानीस्ट हा कृष्णपानीस्ट हाहर दस्ताकेंग वैकाक का नाम रतनवात ताली-स नं025 वीतारीका 31/3/क तक विधामान्य है। विकासिरस्थानगाविषाबाद ती गयी फीस १०० व्यवस्थि केवक वा हस्तादार रत्नवाच यहीके नवीस ---- अठहठिक दी क प्रामी कठाँक दी वीरे स्मामि बिट- पर । व ततर 5 में सेवटा व सीमा के मध्य कटा है।तपापरताले सवसा2 है प्रवद ब्राप्ट वायून है जी सही पटा जानेगा। .... 2 faunta-F-F- an-asantoso (ample)

# निबन्धन विभाग, उत्तर प्रदेश २,५५७ ।

लेख पत्र की प्रतिकिपि

(3)

हम एतददारि धार्नित करते हैं कि यह पूज हैड़ा पत कि जान्द व जा प्रतिनिधी है। तारीच 27-9-77ई० तेथक तानामां में ने निध वर्ष कार् C1027361 \* recopy of the concluratement of certificales offe. HE FRAIL STEPPEN & IT- Of P. C. Jahn (10) Seal mill 2011 2 Mail 20 1183 11. 27/8/17 40200/ 0017512000 11834 macon 100 10 10 10 Take ( shi) 20 0 1184 (1) 02 7/8/77 90 75/- on zerry or 11827 2mn or for col for Jacon of 11 10 8000/- 71110 200 1 18 100 5 100 1811- 8000) -3000 5/ min 1867 2106, min 800 28 - 4.4 20 43 25 -कत्यारे हे पेड्रा जिल्ली कि नामी क्रिक्स के मह कावपत -2018/20 3 012020 Junity Dans 18/20 00 22/8/22 रामण मारण उला नाए माठा का परक्र किले प्राण पत्र किले en Deller male Delane 30160 10 wings 0-14 AL X1741 92250 4100 Song 251-1-67805 य विदेश सूर्वी प्रव अर्थ न्यारासि है मात्र के स्वरिकार किया अपिक विकार के अपनि के अपने के निर्देश के पढ़े के भी में कार दे काल कारिया है। जिसे विनादित रे ब्रह्मपूर्

(10-2 Agent - 4 - 4 - 194- 83'81'000 (3114'00)



## निबन्धन विभाग, उत्तर प्रदेश

लेखपत्र संस्था % ५९७७ ... सन्।)

## लेख पत्र की प्रतिलिपि

परगना जालावाप तथा अविगयन प्रविश्व मिन्द्र मिन्	
100 100 100 100 100 100 100 100 100 100	
( ) 10 9/4/ 3-1/4/10/ (17,15) 20/ Will 0 -2/ 19 W.T.	
marane g ld - f en no	
39/10122 - dr 200 (cm) 19551801 (cm)	
-44 HIS 10 ( el) 2150 2012 DIVI 3000000 4113	
The state of the s	
5,6 EL 1212 July 10 2001 2 FIL ( W. M. 1) 19.	
20 5   12 = 200   10   10   10   10   10   10   10	
2110177	
2.84824 CUCI (10/12 C) C/12/12 CIUE 11/4 LOV	
M-L. Dohare C.S.	
2 2 0 - 0	
कर का कार की दर्श का न नार की है। है र	
Took	
2014 2010 11 9K) 00 0101150 11 12 11 1011 11 12	
Leadly & R. Suiff R-En True Edy	
11. My Rollans & EST	
Head of ly Rollans Co	
Heardby Follows 10 65%	
La L	
् व्याद् व भी - २ निवस्थन-६-६-७५-४३४५,००० (आ भवप)	